

GIS-bygg med fasade i ren betong



GIS-bygg med eksempel på struktur i betongfasaden 1



GIS-bygg med eksempel på struktur i betongfasaden 2




Fra gangbro over ring 3 sørvest for stasjonsområdet




Fra avkjøring ved Ulvensplitten




Fra bebyggelse i Karl Staaffs veg




Fra grøntarealene sør for stasjonsområdet



Stasjonsområdet sett fra nord



Stasjonsområdet sett fra øst



Stasjonsområdet sett fra sør



Stasjonsområdet sett fra vest

